

Circuit de Boersch à Klingenthal

Circuit Bo1





- Reproduction interdite -






Équipement conseillé : Vêtements et chaussures adaptés à la météo et à la marche en moyenne montagne ; prévoir eau en suffisance et en-cas...

Départ proposé : Boersch, Place de l'Hôtel de Ville

Panneau de présentation des circuits : dans l'impasse en face de l'épicerie, à 50m de l'Hôtel de Ville

La ville de Boersch est desservie par la ligne de bus Fluo 257.

Les balises CV du parcours : disque bleu  - disque rouge 
disque jaune  - croix bleue 

Autres symboles : Parking ou possibilité de parking  - Changement de balise 
Section non balisée  - Chapelle  - Départ proposé 

Points d'intérêt sur le parcours : Centre historique de Boersch - Sentier de découvertes pour non-voyants du Steinberg - Musée de la Manufacture Royale d'armes banches de Klingenthal, atelier de marqueterie Spindler de St-Léonard.

Points d'intérêt à proximité du parcours : Château et Parc de la Léonardsau.

À Boersch : Restaurants - Boulangerie - Alimentation - Tabac Presse - Caves, dégustation.

À Klingenthal : Hôtels - Restaurants - Boulangerie.

**CLUB
VOSGIEN**
O B E R N A I

Difficulté

Distance : 8,7 km

Dénivelé : 210 m

(dénivelé positif cumulé)

Carte conseillée

IGN TOP 25 - 3716 ET

En cas d'accident

N° d'urgence européen : 112

Peloton de Gendarmerie de

Montagne : 03.89.77.14.22

GPS : [téléchargement du fichier gpx](#)

Merci d'adresser toute remarque à contact@cvobernai.com

Topoguide du parcours

- Place de l'Hôtel-de-Ville, ne manquez pas d'admirer la façade Renaissance de l'Hôtel de Ville, son remarquable oriel d'angle ainsi que le Puits à six-seaux, également de la période Renaissance.
- Prenez la Rue du Rempart qui vous fait traverser le centre historique de la ville.
- Après la Porte-Nord, tournez à gauche dans la Rue des Vergers balisée **disque bleu** en direction d'Ottrott.
- Au bout de 200m, prenez à gauche en suivant le balisage **disque bleu**.
- À l'intersection suivante (banc de pierre), tournez à droite et suivez désormais le balisage **disque rouge**.
- Arrivé à la route (CD216), la prendre par la droite sur 90m puis tournez à gauche, balisage **disque rouge**.
- Suivez la balise **disque rouge** en direction de Wolfsgrube ; en route, tout en suivant la balise **disque rouge**, attention à bien prendre la direction de Wolfsgrube et non le **disque rouge** vers «Klingenthal direct».
- Peu avant Wolfsgrube, possibilité de visiter, sur votre droite, le petit Sentier de Découvertes accessible aux handicapés et non-voyants.
- Poursuivez tout droit le chemin asphalté balisé **disque rouge** en direction d'Heidenkopf/Vorbruck pour atteindre rapidement le carrefour de Wolfsgrube, carrefour d'où partent cinq routes. Prenez immédiatement à gauche la route CD204 en direction d'Obernai sur 20m puis engagez-vous, à droite, sur le sentier balisé **disque jaune**.
- Descendez tout droit : après 100m de sentier **disque jaune**, contournez la place végétalisée et traversez le lotissement, toujours en descendant. Arrivé à la route (CD204), tournez à droite puis, après 50m, traversez la route et engagez-vous, à gauche, sur le sentier balisé **disque jaune**.
- Contournez le cimetière en suivant le balisage **disque jaune** puis continuez de descendre en longeant la route jusqu'à l'église située sur votre gauche. Poursuivez votre descente jusqu'au carrefour routier des CD204 et 426.
- À ce carrefour, prenez à droite en direction du Mont Ste-Odile puis la première rue à droite, la Rue Paul Appell.
- Tournez à droite en continuant de suivre le long mur et montez vers le Musée de la Manufacture, situé à 50m.
- Après le musée, poursuivez la montée et prenez, par la droite, la Rue de l'Église. Vous longez un long mur jusqu'à l'Église située sur la Route de Grendelbruch.
- Traversez la rue et montez, à gauche, vers le cimetière.
- Longez le cimetière et dirigez-vous, à droite, vers St-Léonard en suivant le balisage **disque bleu**.
- Après 1800m d'un chemin en partie très caillouteux, vous atteignez la route (CD35) que vous longez, par la droite, sur environ 200m avant de vous engager, à gauche, sur le sentier balisé **disque bleu**.
- Ce sentier longe le Canal de l'Ehn et vous invite, au niveau de la Chapelle Notre-Dame-des-Neiges-au-Chêne, à prendre à gauche pour rejoindre la route CD35.
- Longez le CD35 sur environ 160m jusqu'à la Cour du Chapitre [où se trouvent les ateliers de marqueterie Spindler] que vous contournez en prenant, à gauche, par la Rue Charles Spindler.
- Après avoir passé deux parcelles de vigne, continuez sur la Rue Charles Spindler en prenant à droite.
- Au bout de cette rue, tout en longeant le Canal de l'Ehn, poursuivez tout droit en direction du centre de Boersch, point de départ de votre rando.

... / ...

